



www.rt78.fr



Voiries communautaires

Voiries

communautaires

La communauté d'agglomération Rambouillet Territoires exerce la compétence voirie depuis sa création. À l'origine, il s'agissait de prendre en charge 60 km de routes d'intérêt communautaire. Ces voiries transférées par les communes à Rambouillet Territoires sont appelées « transcoms ».

Aujourd'hui, la communauté d'agglomération a élargi son territoire et ses compétences. Elle gère, désormais, un parking ainsi que 136 km de voiries. Ce document regroupe l'ensemble des transcoms des communes du territoire. Chaque transcom est présentée sous forme d'une fiche simple : localisation, longueur, commune.

Transcom N° 1

Orphin

Rue de Marchais Parfond
Longueur : 960,00 m



Transcom N° 2



Orphin

Route de Craches
Longueur : 687,00 m



Transcom N° 3



Orphin
Rue des Gravier
Longueur : 3 036,00 m

Transcom N° 4



Orphin
Rue de la ferme du Chêne /
Chemin de Beauvais
Longueur : 3 333,00 m

Transcom N° 5



Orcemont
Rue des Rôtis
Longueur : 2 726,00 m



Transcom N° 6



Orcemont

Rue de la Mairie
Longueur : 4 044,00 m

Transcom N° 7

Poigny-la-Forêt
Route de Poigny-la-Forêt/Gazeran
Longueur : 4 532,00 m



Transcom N° 8



Poigny-la-Forêt

Route des Bréviaires
Longueur : 2 570,00 m



Transcom N° 9



Raizeux

Route des Ponts / Route des Vallières
Longueur : 2 467,00 m

Transcom N° 10

Saint-Hilarion
Rue de l'Église / Rue du
Fléau / Route d'Émancé
Longueur : 2 816,00 m



Transcom N° 11




Émancé

Rue d'Orphin / Rue de
Rambouillet / Rue de Gazeran
Longueur : 1 954,00 m



Transcom N° 12

Gazeran
Route du Bray
Longueur : 3 778,00 m



Transcom N° 13



Rambouillet
Rue du vieil Orme / Rue
de la grange colombe
Longueur : 3 245,00 m

Transcom N° 14



Vieille-Église-en-Yvelines
Route d'Auffargis
Longueur : 2 460,00 m




Transcom N° 15



Mittainville

Route de Faverolle
Longueur : 2 644,50 m

Transcom N° 16



La Boissière-École

Route de la Hauteville
Longueur : 1 816,00 m

Transcom N° 17



Sonchamp

Rue des vallées
Longueur : 3 719,00 m



Transcom N° 18

Sonchamp
Rue de l'Ardillier
Longueur : 3608,00 m



Transcom N° 19



Sonchamp
Rue du Gué / Louarreux /
Route de Sonchamp
Longueur : 5898,00 m

Transcom N° 20

Sonchamp
Le bois Jabineau / Le coin
du Bois / Rue de Paincourt
Longueur : 5144,00 m



Transcom N° 21



Gazeran

Route du moulin de reulé /
Route du haut de Gazeran
Longueur : 807,00 m

Transcom N° 22

Rambouillet

Rue d'Arbouville
Longueur : 1113,00 m



Transcom N° 23



Raizeux

Route des Chaises / Chemin
de la Garenne / Rue de l'Église
Longueur : 3 449,00 m



Transcom N° 24

Rambouillet
Rue du Château d'eau
Longueur : 900,00 m



Transcom N° 25



Rambouillet
Rue Paul Demange
Longueur : 395,00 m

Transcom N° 26

Rambouillet
Rue Clément Ader
Longueur : 281,00 m



Transcom N° 27



Rambouillet

Rue André Ampère
Longueur : 216,00 m

Transcom N° 28



Rambouillet

Rue Daguerre / Rue Joseph Cugnot
Longueur : 258,00 m

Transcom N° 29



Rambouillet

Rue de Clairefontaine-en-Yvelines
Longueur : 628,00 m



Transcom N° 30

Rambouillet
Rue Jean Moulin
Longueur : 209,00 m



Transcom N° 31

Rambouillet
Rue Louis Leblanc
Longueur : 210,00 m



Transcom N° 32

Rambouillet
Rue Gustave Eiffel
Longueur : 856,00 m



Transcom N° 33



Rambouillet
Rue Métairie
Longueur : 497,00 m

Transcom N° 34



Gazeran
Rue de Cutesson
Longueur : 442,00 m

Transcom N° 35



Rambouillet
Rue Joseph Jacquard
Longueur : 63,00 m



Transcom N° 36

Rambouillet
Rue Barthélémy Thimonnier
Longueur : 79,00 m



Transcom N° 37

Rambouillet
Rue Hippolyte Mège-Mouriès
Longueur : 217,00 m



Transcom N° 38

Gazeran
Parking de la gare de Gazeran /
Route desservant ce parking



Transcom N° 39



Sonchamp

CV 14

Longueur : 1892,00 m

Transcom N° 40



Sonchamp

Résidence les Mont /
Les Meurgers / Rue
des grands Meurgers
Longueur : 2050,00 m

Transcom N° 41



Saint-Arnoult-en-Yvelines

Route de la Chaudière
Longueur : 1533,00 m



Transcom N° 42

Saint-Arnoult-en-Yvelines
Rue de la Butte de Ravanne
Longueur : 305,00 m




Transcom N° 43



Saint-Arnoult-en-Yvelines
Rue de l'Aleu / Le petit Plessis /
Le Reculet / Route de Reculet
Longueur : 4 275,00 m

Transcom N° 44

Clairefontaine-en-Yvelines
Chemin des Bruyères / Chemin de Montjoye
Longueur : 2 032,00 m



Transcom N° 45



La Boissière-École

Route de l'Épinette

Longueur : 1773,00 m

Transcom N° 46



Mittainville

Rue du Pavé

Longueur : 720,00 m

Transcom N° 47



Rambouillet


Rue Louis Gousson

Longueur : 354,00 m



Transcom N° 48

Orcemont
Rue de l'Épinaye / Rue de la Mare
Longueur : 2120,00 m



Transcom N° 49



Sonchamp
CV 8
Longueur : 1248,00 m

Transcom N° 50

Orphin
Rue de la Drouette / Rue de la
Garenne / Rue du Marchais Parfond
Longueur : 2795,00 m



Transcom N° 51



Saint-Arnoult-en-Yvelines

ZAC des Corroyés

Longueur : 522,00 m

Transcom N° 52



Longvilliers

CV 2

Longueur : 1557,00 m

Transcom N° 53



Longvilliers

Rue de Rochefort

Longueur : 182,00 m



Transcom N° 54

Rochefort-en-Yvelines
Rue Guy le Rouge
Longueur : 470,00 m



Transcom N° 55



Bonnelles
Route de La Bête / CV 3
Longueur : 983,00 m

Transcom N° 56

Rochefort-en-Yvelines
Route de Moutiers /
Route du Gué d'Aulne
Longueur : 2 318,00 m



Transcom N° 57



Bullion

Rue de Videlles / Rue du moulin de Béchereau
Longueur : 3 365,00 m

Transcom N° 58

Bullion

Rue des Parts / Rue du Lavoir /
Rue de Grouaille / Chemin de
Noncienne / Rue de Villevert
Longueur : 2 318,00 m



Transcom N° 59



La Celle-les-Bordes

CV 6
Longueur : 2 085,00 m



Transcom N° 60

Cernay-la-Ville
Rue des Charmes /
Route de Saint Robert
Longueur : 2 396,00 m



Transcom N° 62



Gazeran
Rue Bernard Bataille
Longueur : 863,70 m

Transcom N° 63

Gazeran
Rue Amelia Earhart
Longueur : 100,20 m



Transcom N° 64



Gazeran

Rue Antoine de Saint-Exupéry
Longueur : 131,00 m

Transcom N° 65



Gazeran

Rue Maryse Bastié
Longueur : 149,00 m

Transcom N° 66



Gazeran

Rue Clément Ader
Longueur : 172,50 m



Transcom N° 67

Gazeran
Rue Jacqueline Auriol
Longueur : 180,30 m



Transcom N° 68




Gazeran
Rue Marcel Dassault
Longueur : 291,20 m

Transcom N° 69

Rambouillet
Allée du chemin des étangs
Longueur : 170,80 m



Transcom N° 70



Gazeran

Rue Pierre-Georges Latécoère
Longueur : 147 m


Transcom N° 71



Les Bréviaires

Route de Poigny-la-Forêt
Longueur : 1 102 m

Transcom N° 72



Les Bréviaires

Route des fourneaux
Longueur : 800 m



Transcom N° 72

Le Perray-en-Yvelines
Rue de la Touche
Longueur : 595 m



Transcom N° 73

Le Perray-en-Yvelines
Rue de Houdan (ZAE
de l'antenne)
Longueur : 536 m



Transcom N° 74

Le Perray-en-Yvelines
Rue du chemin vert
Longueur : 948 m



Transcom N° 75



Le Perray-en-Yvelines
Rue des Haphleries
Longueur : 180 m

Transcom N° 76

Les Essarts-le-Roi
Route de liaison
Artoire/Centre-ville
Longueur : 1 095 m



Transcom N° 77



Les Essarts-le-Roi
ZAE de l'aqueduc -
Rue Pompidou
Longueur : 910 m



Transcom N° 78

Ablis
Voie communale n°7
Chemin de l'Orme Aigu
Longueur : 1 270 m



Transcom N° 79

Ablis
Rue des Antonins
Longueur : 750 m



Transcom N° 80

Ablis
Rue de la Fontaine Chaude
Longueur : 700 m



Transcom N° 81



Ablis

Voie communale n°2
Route de Boinville
Longueur : 1 600 m

Transcom N° 82

Boinville-le-Gaillard
Rue du Château d'eau
Longueur : 700 m



Transcom N° 83



Sainte-Mesme

Voie communale n°1
Route de Denisy
Longueur : 1 860 m



Prunay-en-Yvelines
Voie communale n°1
Rue des Chaparts
Longueur : 950 m

